

# Université de Strasbourg. Service de la carte géologique d'Alsace et de Lorraine (1583-1970)



Pays : **France**

Fin d'activité : **1970**

Activité commerciale : Éditeur

ISNI : ISNI **0000 0001 2285 294X** ([Informations sur l'ISNI](#))

Autres formes du nom : Geologische Landesanstalt von Elsass-Lothringen  
 Service de la carte géologique d'Alsace et de Lorraine  
 Université de Strasbourg. Carte géologique d'Alsace et de Lorraine.  
 Service  
 Université de Strasbourg. Faculté des sciences. Service de la carte  
 géologique d'Alsace et de Lorraine

Postérieurement, voir : **Université Louis Pasteur. Service de la carte géologique d'Alsace et de Lorraine. Strasbourg**

**Université de Strasbourg. Service de la carte géologique d'Alsace et de Lorraine (1583-1970)**  
 : **œuvres** (17 ressources dans data.bnf.fr)

## Œuvres textuelles (14)

Développement des minerais de fer dans les étages de l'aalénien et du bajocien de la vallée du Rhin moyen, (Alsace, Bade) (1948) i

Voir plus de documents de ce genre

**Œuvres mixtes (3)**

"Bulletin du Service de la carte géologique d'Alsace et de Lorraine" (1920-1971)

*avec Université de Strasbourg. Service de la carte géologique d'Alsace et de Lorraine (1583-1970) comme Auteur du texte*



"Mitteilungen der Geologischen Landesanstalt von Elsass-Lothringen" (1892-1920)

*avec Université de Strasbourg. Service de la carte géologique d'Alsace et de Lorraine (1583-1970) comme Auteur du texte*



Voir plus de documents de ce genre

**Thèmes en relation avec Université de Strasbourg. Service de la carte géologique d'Alsace et de Lorraine (1583-1970) (10 ressources dans data.bnf.fr)**

**Lieux (6)**

Région Alsace (France; 1955-2016)



Province d' Alsace (France; 1648-1955)



Alsace-Lorraine (Empire d'Allemagne; 1871-1919)



Ferrette (Haut-Rhin, France)



Urbeis (Bas-Rhin, France)



Wasselonne (Bas-Rhin, France)



**Sciences de la Terre (2)**

Géologie



Hydrologie



**Écologie (2)**

Environnement











Pollution



**Personnes ou collectivités en relation avec "Université de Strasbourg. Service de la carte géologique d'Alsace et de Lorraine (1583-1970)" (13 ressources dans data.bnf.fr)**

**Personnes ou collectivités liées en tant que auteur du texte (11)**

Centre de géographie appliquée. Strasbourg		Georges Dubois (1890-1953)	
Maurice Gignoux (1881-1955)		Institut cartographique de Paris	
Institut géographique national. France		Michel Jarovoy	
Emmanuel de Margerie (1862-1953)		Mission déléguée de bassin Rhin-Meuse	
Jacqueline Sauvage		Nicolas Théobald (1903-1981)	
René Weil (géologue)			

**Personnes ou collectivités liées en tant que éditeur scientifique (1)**

Haut-Rhin	
-----------	---

**Personnes ou collectivités liées en tant que éditeur commercial (1)**

Bureau de recherches géologiques et minières. France	
--	---

**Voir aussi (3 ressources dans data.bnf.fr)**

**À la BnF (1)**

Notice correspondante dans Catalogue général

Sur le Web (2)

---

Notice correspondante dans IdRef

Notice correspondante dans VIAF